



# Ruta SC-1 Guara Central. Santa Cilia - Panzano

## Santa Cilia

Esta ruta bidireccional conecta seis localidades del **municipio** de Casbas de Huesca: Junzano, Casbas, Sieso, Labata, Panzano y Santa Cilia, y permite conocer los elementos patrimoniales más significativos de cada lugar. Desde Santa Cilia la ruta desciende primero por la carretera de acceso a la población, para poco después tomar una senda cabañera que baja hasta el cauce del río Formiga. Desde allí asciende hasta llegar a Panzano, pasando por Peña Miranda con sus espléndidas vistas

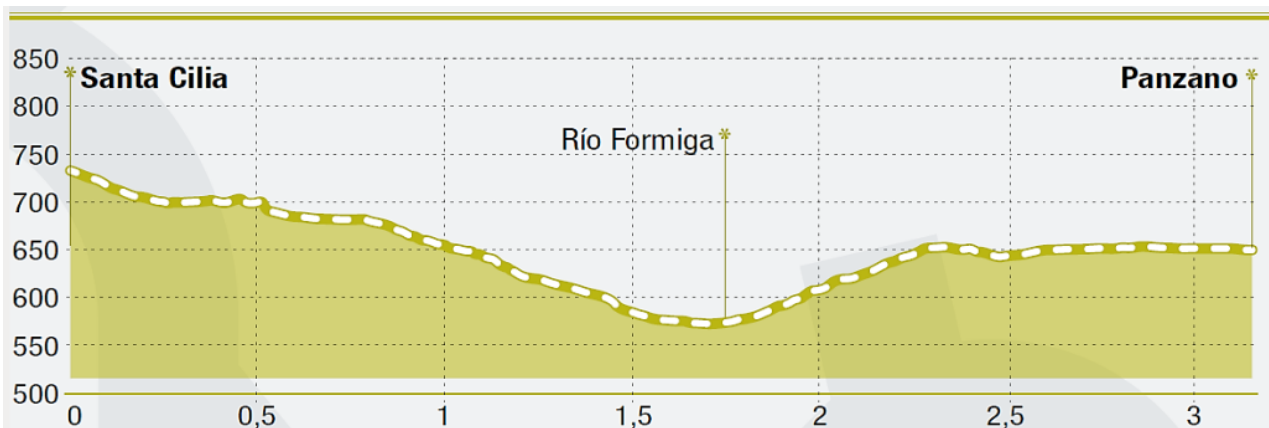
 **INICIO**  
Santa Cilia

 **TIPO DE RUTA**  
Lineal

 **DISTANCIA**  
3'1 km

 **DESNIVEL ACUM.**  
+ 80 m

 **DURACIÓN**  
55'





## Descripción del punto de inicio

Salimos desde el Centro de Interpretación, que está enfrente de la casa Museo del Buitre. Bajamos por la Calle Única hasta la carretera.

## Puntos de la ruta



### ● Sendero cabañero.

A unos 600 m de la entrada del pueblo hallamos, a la derecha, la indicación hacia Panzano. Bajamos por ella hasta encontrar el río Formiga



### ● Rio Formiga

Pasamos el río Formiga por encima de las piedras. Si el río se las ha llevado no tendremos más remedio que poner otras o descalzarnos. Ahora la senda sube hasta que encontramos con el siguiente punto.



### ● Peña Miranda

Desde esta peña tenemos la panorámica de toda la sierra de Guara, con el pueblo de Santa Cilia en su falda y el curso del río Formiga. Es un buen sitio para realizar una descripción geológica. Seguimos subiendo y cuando nos encontremos con la carretera debemos coger el camino de tierra que sale a nuestra izquierda que nos lleva hasta Panzano.



### ● Panzano

Entramos a Panzano por el parque y el pabellón, de construcción reciente, y seguimos por la Calle única hasta la Plaza Mayor. Al fondo y a la izquierda podemos contemplar la Iglesia de San Pedro Apóstol, una pequeña joya del románico aragonés. [Más información](#)