






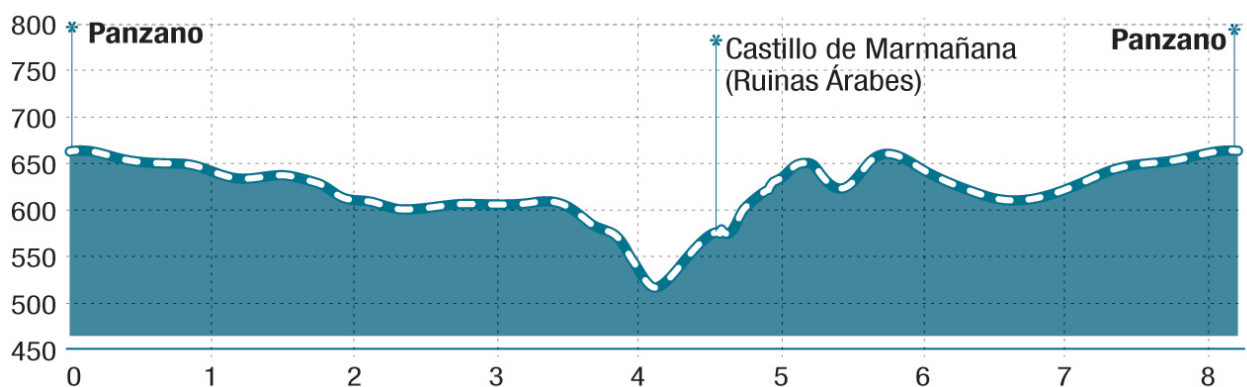
# Ruta P3 Guara Central. Castillo de Marmañana.

## Panzano

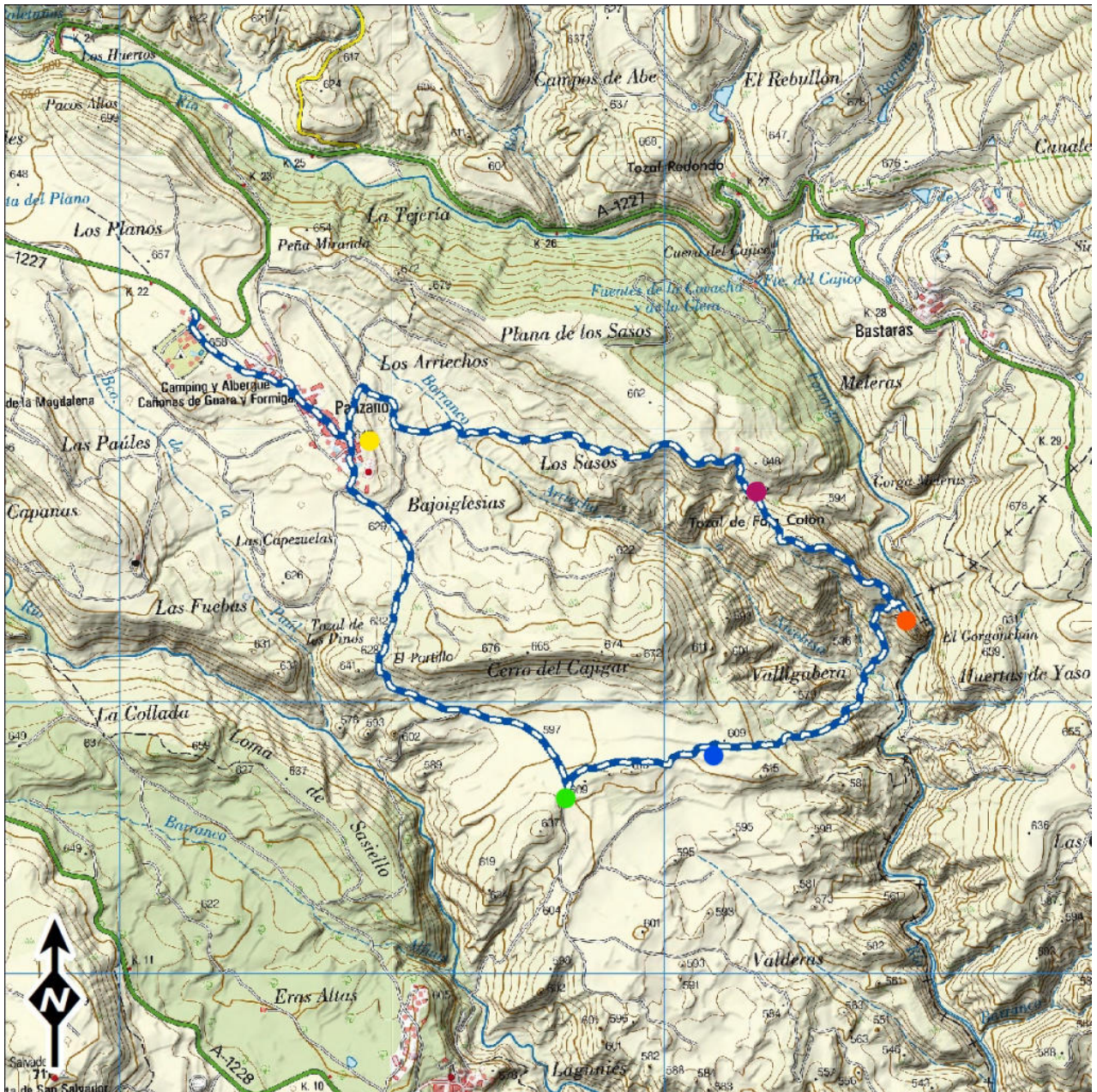
Ruta circular señalizada que puede comenzarse tanto en el camping Cañones de Guara como en Panzano pueblo. El trazado, que pasa por sombreados bosques, tiene algún repecho con piedra suelta donde hay que tener mucho cuidado si se va con niños. Además de las ruinas del castillo cristiano, situadas sobre un cerro, se puede visitar, junto a la plaza Mayor, la pequeña iglesia románica de San Pedro, del s. XII, y la antigua tejería de Cebollero durante el recorrido.

-  **INICIO**  
Panzano
-  **TIPO DE RUTA**  
Circular
-  **DISTANCIA**  
8,3 km
-  **DESNIVEL ACUM.**  
230 m
-  **DURACIÓN**  
2 h 30 min











## Puntos de la ruta



### ● Panzano

Saliendo del camping por el camino que va a la piscina, llegaremos a Panzano, siguiendo por la calle única llegamos a la plaza con una cruz de forja en el medio, una vez allí podemos visitar la iglesia de San Pedro a la izquierda o continuar por el camino de la izquierda bajando una pequeña cuesta a la derecha dirección Labata



### ● Desvío del camino

Llegando a este punto, abandonaremos el camino Lagunies para tomar un camino/sendero a la izquierda que nos conducirá hasta un campo de cultivo



### ● Tejería Cebollero

Nos encontramos en el inicio del sendero al lado de un cartel, si tenemos tiempo a la izquierda se encuentra a unos 50 m, al lado del campo, los restos de la Tejería Cebollero, bastante bien conservada.



### ● Castillo de Marmañana

Tras bajar por un pinar hasta el barranco de la Nicolasa y subir hasta la cresta de Marmañana, podremos disfrutar de las vistas del [Gorgonchón](#) y de los montes de Bastaras y Yaso. A la derecha están los restos del [Castillo de Marmañana](#).



### ● Cartel cruce caminos

Cartel que nos indica el camino a Yaso y el camino de vuelta a Panzano. Después de subir llegaremos al Saso, campo de labor, si continuamos por la izquierda del campo podremos ver un antiguo aljibe, se supone que en ese llano habría un poblado y allí guardarían el grano. volveremos por nuestros pasos para cojer el camino que nos volverá de vuelta a Panzano y al camping

## Advertencias

En algunos puntos de la ruta está señalizada, erróneamente, como Ruinas Árabes.