



# Ruta P1 Guara Central. Panzano – Santa Cilia


## Panzano


Esta ruta bidireccional conecta seis localidades del **municipio** de Casbas de Huesca: Junzano, Casbas, Sieso, Labata, Panzano y Santa Cilia. Esta etapa sale por pista desde el parque de Panzano en dirección norte y pasa por Peña Miranda, donde contemplamos un hermoso panorama sobre el último cabalgamiento del Pirineo, para descender al cauce del río Formiga. Desde allí asciende por la antigua ruta cabañera hasta Santa Cilia.

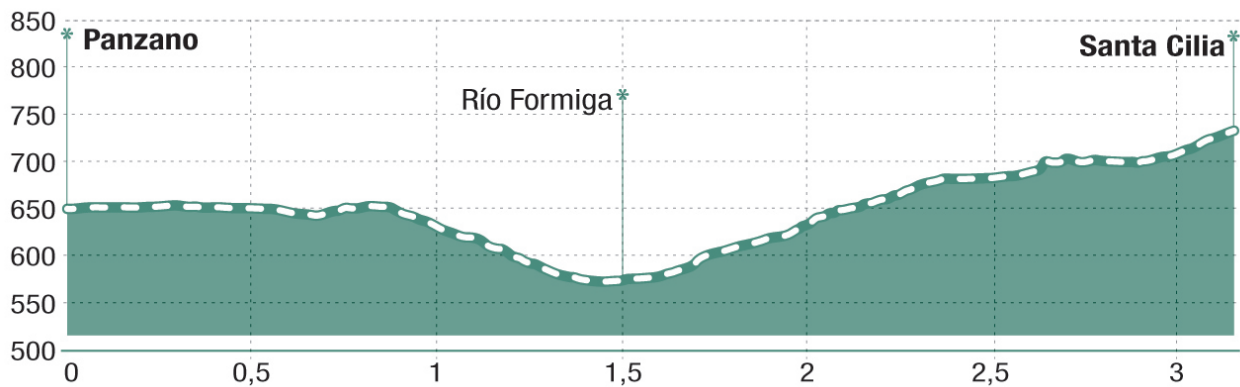
 **INICIO**  
Panzano, Santa Cilia

 **TIPO DE RUTA**  
Por etapas

 **DISTANCIA**  
3,2 km

 **DESNIVEL ACUM.**  
160 m

 **DURACIÓN**  
1 h





## Descripción del punto de inicio

Salimos desde el camino señalizado que sale junto al parque y el pabellón municipal de [Panzano](#). Bordeamos la carretera y seguimos bajando hasta encontrar Peña Miranda.

## Puntos de la ruta



### Peña Miranda

Desde esta peña tenemos la panorámica de toda la sierra de Guara, con el pueblo de Santa Cília en su falda y el curso del río Formiga. Es un buen sitio para realizar una descripción geológica. Seguimos descendiendo por el sendero hasta el río.



### Río Formiga

Para vadear el río pasamos por encima de la piedras que habitualmente hay, aunque si la corriente ha desplazado alguna no nos queda más remedio que descalzarnos. Después cruzamos la carretera y subimos por la senda de la antigua ruta cabañera hasa la carretera de Santa Cília.



### Carretera de Santa Cília

Justo donde hay la señal de madera que indica Panzano, tomamos la carrtera de Santa Cília, nos quedan apenas 600 metros hasta el pueblo.



### Santa Cília

En [Santa Cília](#) podemos visitar el Museo de la Casa de los Buitres, y el Centros de Interpretación que se halla justo enfrente. Si subimos un poco más arriba podemos disfrutar del obsevatorio de los buitres y otras aves carroñeras. Algunos días, en la ladera de la Sierra de Guara se realiza el "aporte" de alimentos para las aves, y acuden a ella masivamente. Si se quiere asistir es necesario pedir cita a través del Centro de Interpretación de Santa Cília.

## Advertencias

En época de lluvias puede resultar complicado cruzar el río Formiga. En ese caso se recomienda atravesarlo por el puente de la carretera dando un rodeo.